

**Agenzia del Territorio  
CATASTO FABBRICATI  
Ufficio Provinciale di  
Enna**

Dichiarazione protocollo n. EN0013207 del 29/01/2013

Planimetria di u.i.u. in Comune di Enna

Contrada Geraci

civ. SNC

Identificativi Catastali:

Sezione:

Foglio: 246

Particella: 254

Subalterno: 11

Compilata da:

Iscritto all'albo:  
Geometri

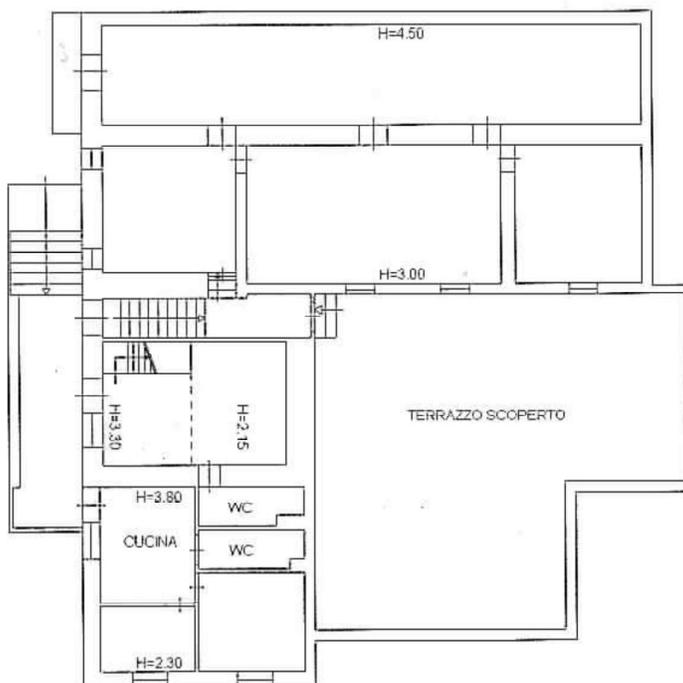
Prov. Enna

N. 00755

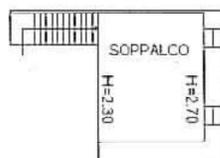
Scheda n. 1

Scala 1:200

PIANO PRIMO



PIANO SECONDO



Catasto dei Fabbricati - Situazione al 12/12/2016 - Comune di ENNA(C342) - < Foglio: 246 Particella: 254 - Subalterno 11 > - Sub: 11  
STRADA VICINALE GERACE SNC piano: 1-2;

Ultima Planimetria in atti



**Agenzia del Territorio  
CATASTO FABBRICATI  
Ufficio Provinciale di  
Enna**

Dichiarazione protocollo n. EN0011185 del 25/01/2013

Planimetria di u.i.u. in Comune di Enna

Contrada Geraci

civ. SNC

Identificativi Catastali:

Sezione:

Foglio: 246

Particella: 254

Subalterno: 9

██████████  
Iscritto all'albo:  
Geometri

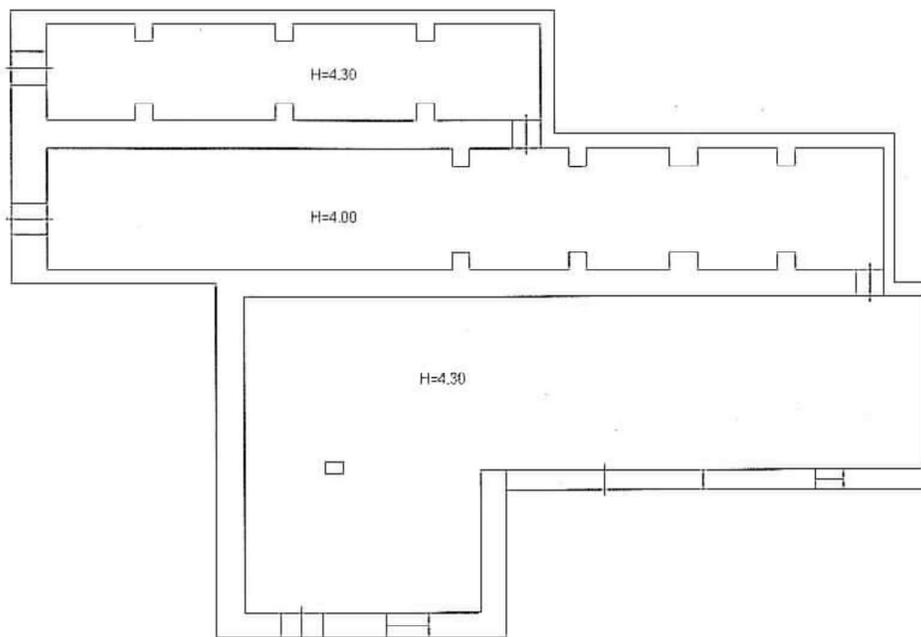
Prov. Enna

N. 00755

Scheda n. 1

Scala 1:200

PIANO TERRA



Catasto dei Fabbricati - Situazione al 12/12/2016 - Comune di ENNA (C342) - < Foglio: 246 Particella: 254 - Subalterno 9 > - Sub. 9  
STRADA VICINALE GERACE SNC piano: 1;

Ultima Planimetria in atti



**Agenzia del Territorio  
CATASTO FABBRICATI  
Ufficio Provinciale di  
Enna**

Dichiarazione protocollo n. EN0011185 del 25/01/2013

Planimetria di u.i.u. in Comune di Enna

Contrada Geraci

civ. SNC

Identificativi Catastali:

Sezione:

Foglio: 246

Particella: 254

Subalterno: 4

Compilata da:

Iscritto all'albo:  
Geometri

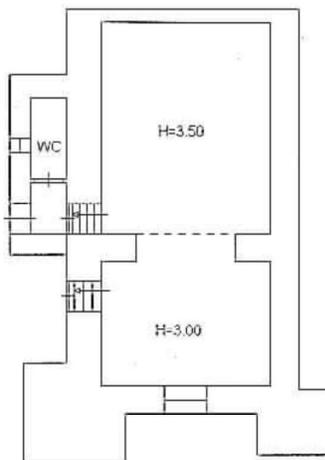
Prov. Enna

N. 00755

Scheda n. 1

Scala 1:200

PIANO TERRA



Catasto dei Fabbricati - Situazione al 12/12/2016 - Comune di ENNA (C342) - < Foglio: 246 Particella: 254 - Subalterno 4 > - Sub: 4  
STRADA VICINALE GERACE SNC piano: 1;

Ultima Planimetria in atti



ELABORATO PLANIMETRICO

Completato da:

Iscritto all'albo:  
Geometri

Prov. Enna

N. 00755

Agenzia del Territorio  
CATASTO FABBRICATI  
Ufficio Provinciale di  
Enna

Comune di Enna

Sezione: Foglio: 246

Particella: 254

Protocollo n.

del

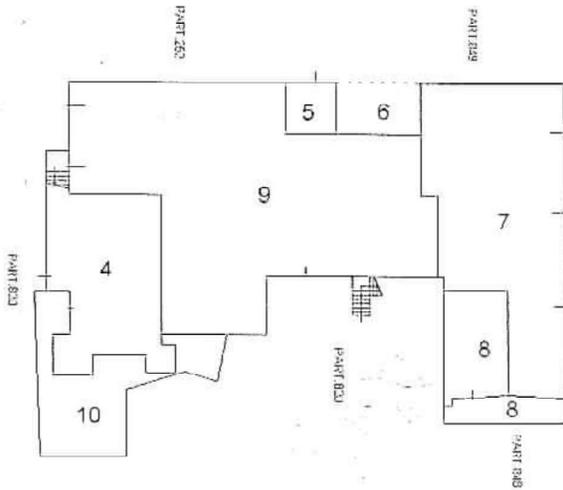
Tipo Mappale n.

del

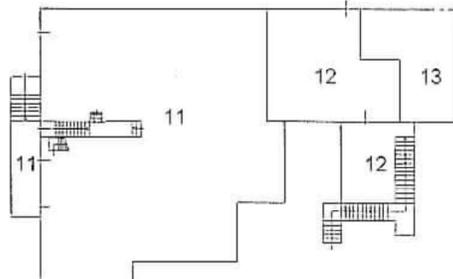
Dimostrazione grafica dei subalterni

Scala 1 : 500

PIANO TERRA



PIANO PRIMO



PIANO SECONDO



**Agenzia del Territorio  
CATASTO FABBRICATI  
Ufficio Provinciale di  
Enna**

Dichiarazione protocollo n. EN0007376 del 23/01/2009.

Planimetria di u.i.u. in Comune di Enna

C/da Gerace

civ. SNC

Identificativi Catastali:

Sezione:

Foglio: 246

Particella: 255

Subalterno:

Compilata da:

Iscritto all'albo:  
Dottori Agronomi E Forestali

Prov. Enna

N. 31

Scheda n. 1

Scala 1:500

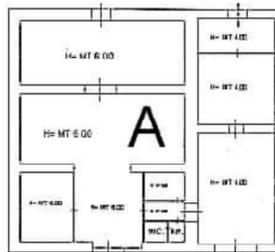
Catasto dei Fabbricati - Situazione al 12/12/2016 - Comune di ENNA(C342) - < Foglio: 246 Particella: 255 > - Sub.  
STRADA VICINALE GERACE SNC piano: 1;

Ultima Planimetria in atti

Data: 12/12/2016 - n. EN0068613 - Richiedente ING . LOMBARDO GIUSEPPE

Tot schede: 1 - Formato di acq.: A4(210x297) - Fatt. di scala: 1:1

PIANO TERRA



Agenzia del Territorio

**CATASTO FABBRICATI**

Ufficio provinciale di  
Enna

Dichiarazione protocollo n. EN0007349

Particella: 529 > - Sub:  
Planimetria di u.i.u. in Comune di Enna

Contrada Gerace

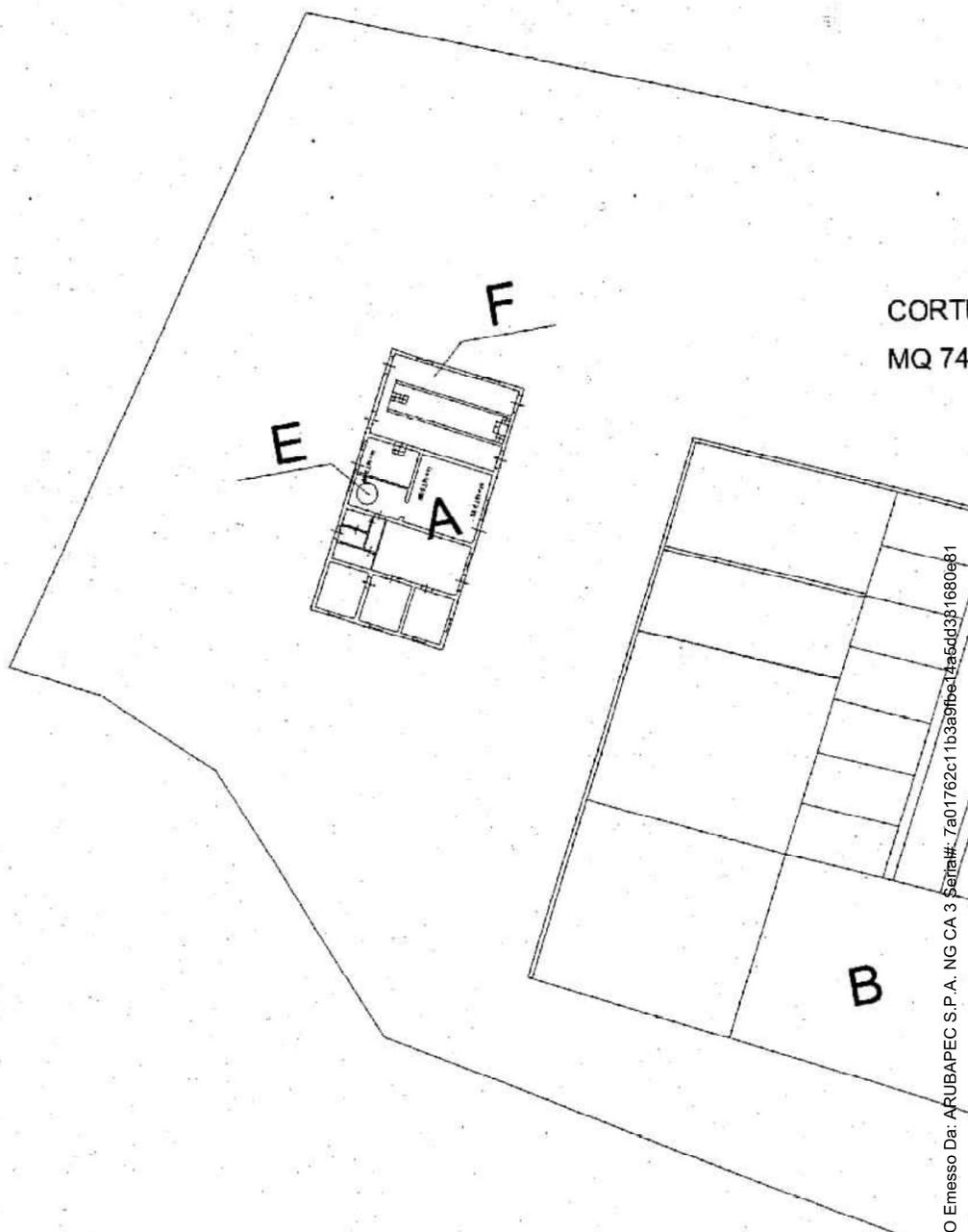
Catasto dei Fabbricati - Situazione al 12/12/2016 - Comune di ENNA CA 3 - Foglio 16 Particella: 529 > - Sub: 5  
FONDA VICINALE GERACE SNC piano: T;

n. 1

Scala 1: 500

PIANO TERRA

CORTE  
MQ 745



Firmato Da: LOMBARDO GIUSEPPE ANTONIO Emesso Da: ARUBAPEC S.P.A. NG CA 3 Serie#: 7a01762c11b3a9fbc14a5dd381680e81

Data: 12/12/2016 n. EN00068612 - Richiedente ING. LOMBARDO GIUSEPPE  
Tot. schede: 5 Foglio di acq.: A3(297x420) - Formato di scala: 1:1  
Ultima Planimetria in atti



del 23/01/2009

civ. SNC

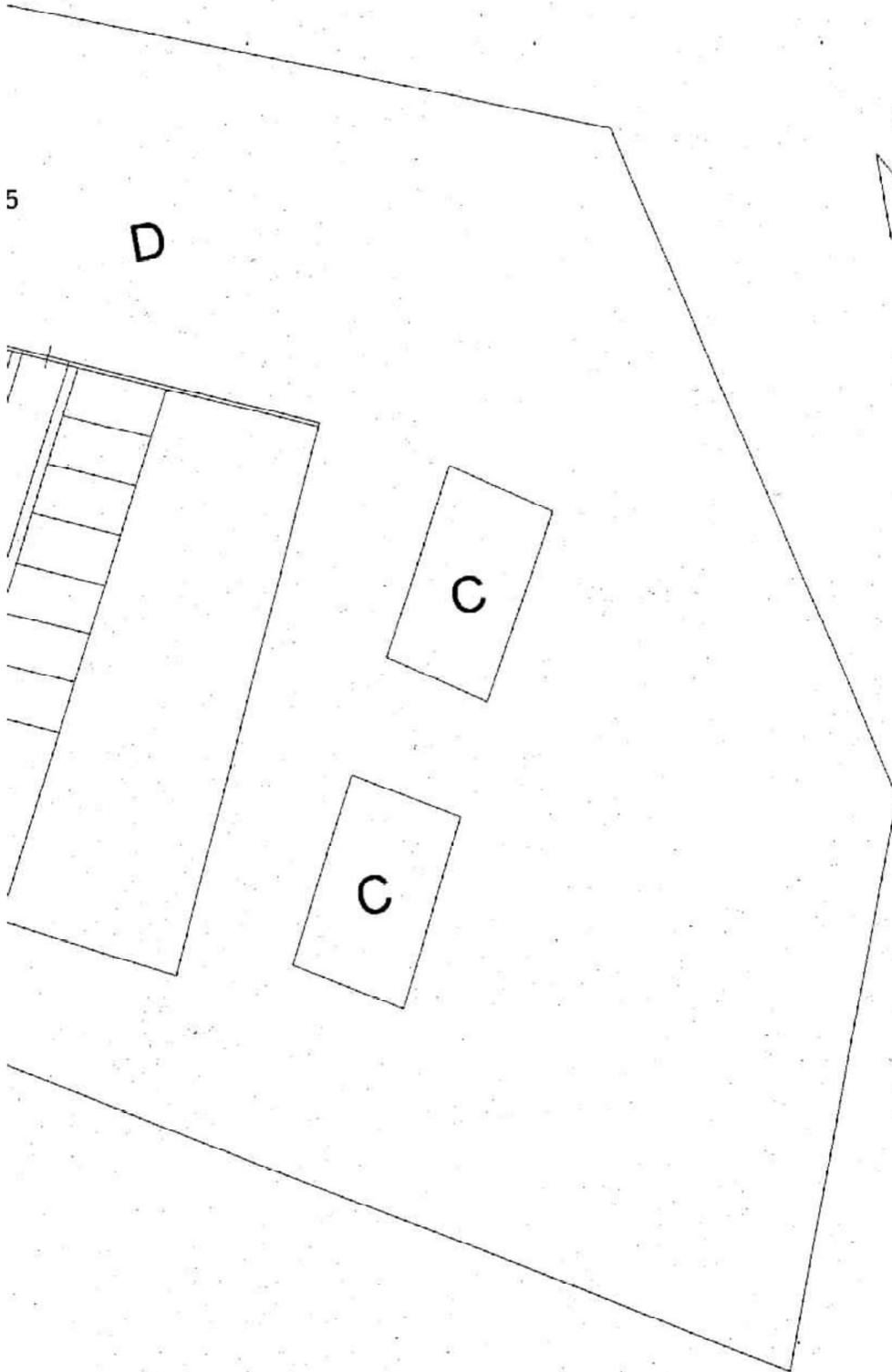
Identificativi Catastali:

Sezione:  
Foglio: 246  
Particella: 529  
Subalterno:

Compilata da:

Iscritto all'albo:  
Dottori Agronomi E Forestali

Prov. Enna N. 31



Data 12/12/2016 - n. EN0068612 - Richiedente ING. LOMBARDO GIUSEPPE



**Agenzia del Territorio  
CATASTO FABBRICATI  
Ufficio Provinciale di  
Enna**

Dichiarazione protocollo n. EN0011319 del 25/01/2013

Planimetria di u.i.u. in Comune di Enna

Contrada Geraci

oiv. SNC

**Identificativi Catastali:**

Sezione:

Foglio: 246

Particella: 851

Subalterno: 2

Compilata da:

Isritto all'albo:  
Geometri

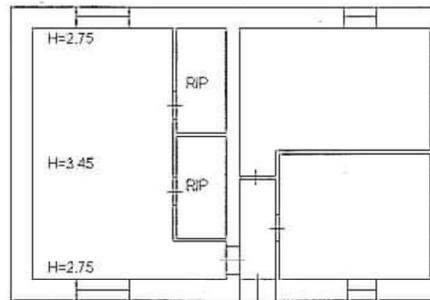
Prov. Enna

N. 00755

Scheda n. 1

Scala 1:200

**PIANO TERRA**



Catasto dei Fabbricati - Situazione al 12/12/2016 - Comune di ENNA(C342) - < Foglio: 246 Particella: 851 > - Sub: 2  
STRADA VICINALE GERACE SNC piano: T;

Ultima Planimetria in atti



**Agenzia del Territorio  
CATASTO FABBRICATI  
Ufficio Provinciale di  
Enna**

Dichiarazione protocollo n. EN0087211 del 01/07/2013

Planimetria di u.i.u. in Comune di Enna

Contrada Geraci

civ. SNC

Identificativi Catastali:

Sezione:

Foglio: 246

Particella: 890

Subalterno:

Compilata da:

Isritto all'albo:  
Geometri

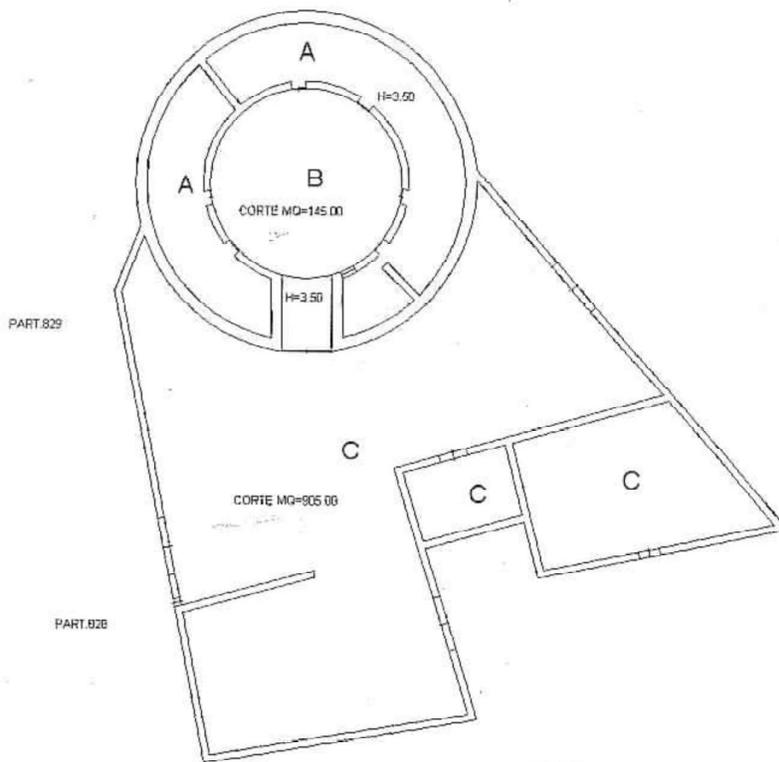
Prov. Enna

N. 00755

Scheda n. 1

Scala 1:500

PIANO TERRA



✓  
1206



Catasto dei Fabbricati - Situazione al 12/12/2016 - Comune di ENNA (C342) - < Foglio: 246 Particella: 890 > - SUB  
STRADA VICINALE GERACE SNC piano: T;

Ultima Planimetria in atti



**Agenzia del Territorio  
CATASTO FABBRICATI  
Ufficio Provinciale di  
Enna**

Dichiarazione protocollo n. EN0087214 del 01/07/2013

Planimetria di u.i.u. in Comune di Enna

Contrada Geraci

civ. SNC

Identificativi Catastali:

Sezione:

Foglio: 246

Particella: 891

Subalterno:

Compilata da:

Iscritto all'albo:  
Geometri

Prov. Enna

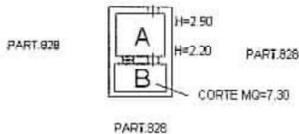
N. 00755

Scheda n. 1

Scala 1:500

Catasto dei Fabbricati - Situazione al 12/12/2016 - Comune di ENNA(C342) - < Foglio: 246 Particella: 891 > - Sub  
STRADA VICINALE GERACE SNC piano: T;

PIANO TERRA



Ultima Planimetria in atti





N=5400

E=40900

Firmato Da: LOMBARDO GIUSEPPE ANTONIO Emesso Da: ARUBAPEC S.P.A. NG CA 8 Scalfato#7/a01762c11a3a80e81





12-Dic-2016 10:52:55  
Prot. n. EN0068620/2016

Scala originale: 1:4000  
Dimensione cornice: 1552.000 x 1104.000 metri

Comune: ENNA  
Foglio: 246  
Richiedente: ING. LOMBARDO GIUSEPPE

1 Particella: 254

Firmato Da: LOMBARDO GIUSEPPE ANTONIO Emesso Da: ARUBAPEC S.P.A. NG CA 3 Serial#: 7a01762c1b3a9bfe14a5dd331680e81





Firmato Da: LOMBARDO GIUSEPPE ANTONIO Emesso Da: ARUBAPEC S.P.A. NG CA 3 Serial#: 7a01762c11b3a9be14a5d4331680e81



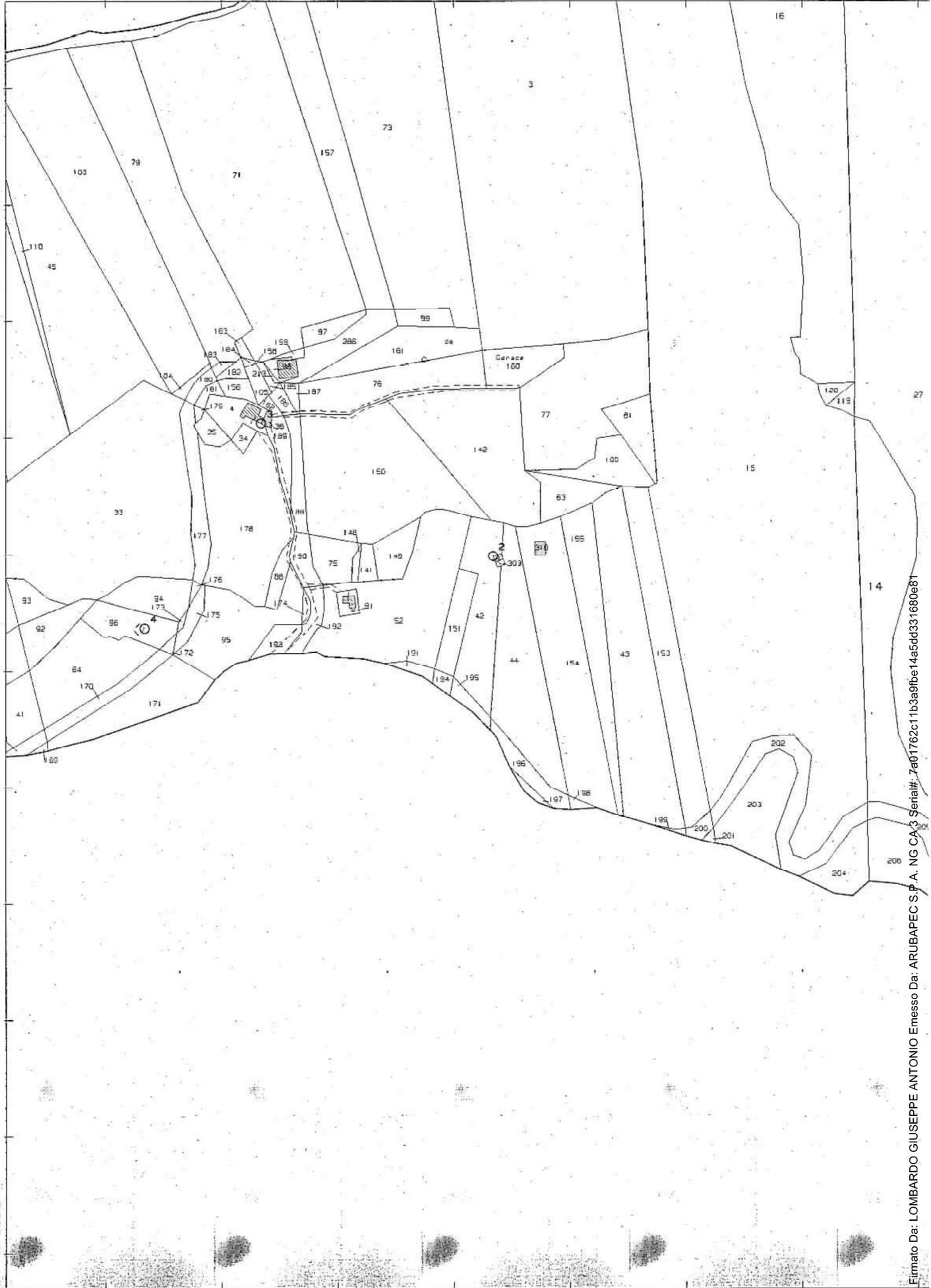


15-Dic-2016 9:30:2  
Prot. n. EN0069883/2016

Scala originale: 1:4000  
Dimensione cornice: 1552.000 x 1104.000 metri

Comune: ENNA  
Foglio: 246  
Richiedente: ING. LOMBARDO





N=6500

E=40600

Firmato Da: LOMBARDO GIUSEPPE ANTONIO Emesso Da: ARUBAPEC S.P.A. NG CA 3 Serial#: 7a01762c11b3a9f6e14a5dd331680e81





MODULARIO  
F. n. g. em. 497



MINISTERO DELLE FINANZE  
DIREZIONE GENERALE DEL CATASTO E DEI SERVIZI TECNICI ERARIALI

MOD. B (Nuovo Catasto Edilizio Urbano)

Lire  
100

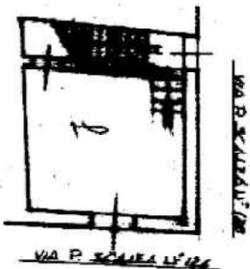
# NUOVO CATASTO EDILIZIO URBANO

(R. DECRETO-LEGGI 15 APRILE 1959, N. 652)

Planimetria dell'immobile situato nel Comune di **BARBERA SCALIA** Via **PRINZI SCALIA N. 128**


Ditta

Allegata alla dichiarazione presentata all'Ufficio Tecnico Erariale di **EBBA**



VIA P. SCALIA N. 128

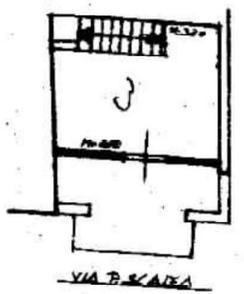
PIANO TERRA H=2.80



VIA P. SCALIA

PRIMO PIANO H=2.80

Comune di BARRAFRANCA(A676) - < Foglio: 14 Particella: 2249 - Subalterno 5 > - Sub: V. PRINCIPALE DI SCALEA n. 128 piano: T. 2-2



**SECONDA PIANO**

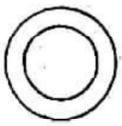


08997173

**SPAZIO RISERVATO PER LE ANNOTAZIONI D'UFFICIO**

DATA PROT. n° 8356

**ORIENTAMENTO**



**SCALA DI 1:200**


Compilata dal **ING. ANTONIO GIUNTA**  
(Titolo, nome e cognome del tecnico)

Iscritto all'Albo dei **INGEGNERI**

della Provincia di **TERESA**

DATA **21/11/1985**

Firma: **P. S.**



Data presentazione: 21/12/1985 - Data: 12/12/2016 - n. EN0068606 - Richiedente ING. LOMBARDO GIUSEPPE  
Tot. schede: 1 - Formato di acq.: A3(297x420) - Fat. di scala: 1:1  
Ultima Planimetria in atti



MINISTERO DELLE FINANZE  
DIREZIONE GENERALE DEL CATASTO E DEI SERVIZI TECNICI ERARIALI

*Accettabile*

1530  
100

**ACCERTAMENTO GENERALE DELLA PROPRIETA' IMMOBILIARE URBANA**

(R. DECRETO LEGGE 13 APRILE 1939-XVII N.652)

Planimetria degli immobili urbani denunciati con la Scheda N° 32.56392

Cognome *Novaterra*

Via *Quincle Naba 140*

Okla<sup>(1)</sup>

<sup>(1)</sup> Segnare cognome, nome, patronimico del solo primo intestatario

ACCERTAMENTO GENERALE DELLA  
PROPRIETA' IMMOBILIARE URBANA

R.D.L. 13 aprile 1939-XVII, n. 652)

COMUNE

DI *Spina*


Taloncino di risconto  
DELLA

SCHEDA NUMERO

3256392

459

AVVERTENZE: Il present  
taloncino deve essere compilato e  
cura del dichiarante entro pian-  
neria (riprodotta la unita im-  
mobiliare denunciata con la pre-  
sente scheda) da presentare al  
senza dell'articolo 7 del R. D. L.  
13 aprile 1939-XVII, n. 652.

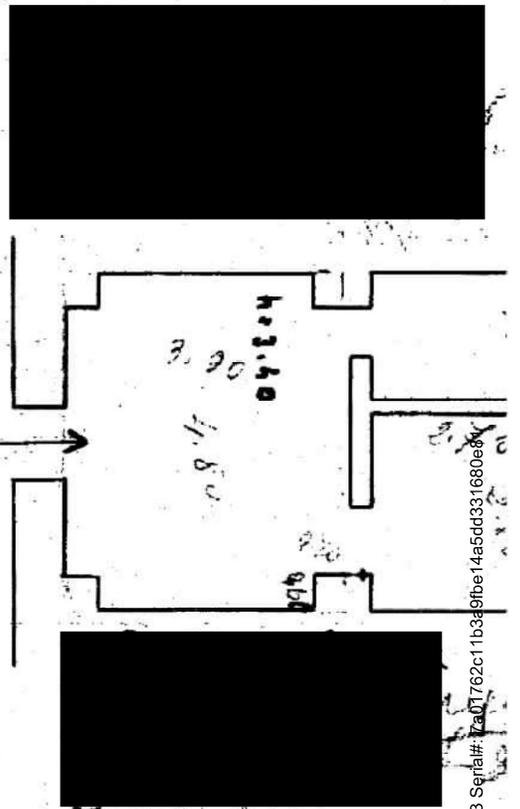


1,50

*el*

*P*

p.f.




Via Principe Aulera



08997181

ORIENTAMENTO



SCALA n. 1: 100

Compiata da:

Gen. Roberto Palumbo  
(Titolo, nome e cognome del Tecnico)

Iscritto all'Albo dei periti

della Provincia di Catania

Firma Nicola Lombardo

Data 26-5-2010 X.M.

Data presentazione: 13/10/1999 - Data: 12/12/2016 - n. EN0068607 - Richiedente ING. LOMBARDO GIUSEPPE  
Tot. schede: 5 - Formato di acq.: A3(297x420) - Fall. di scala: 1:1  
Ultima Planimetria in atti

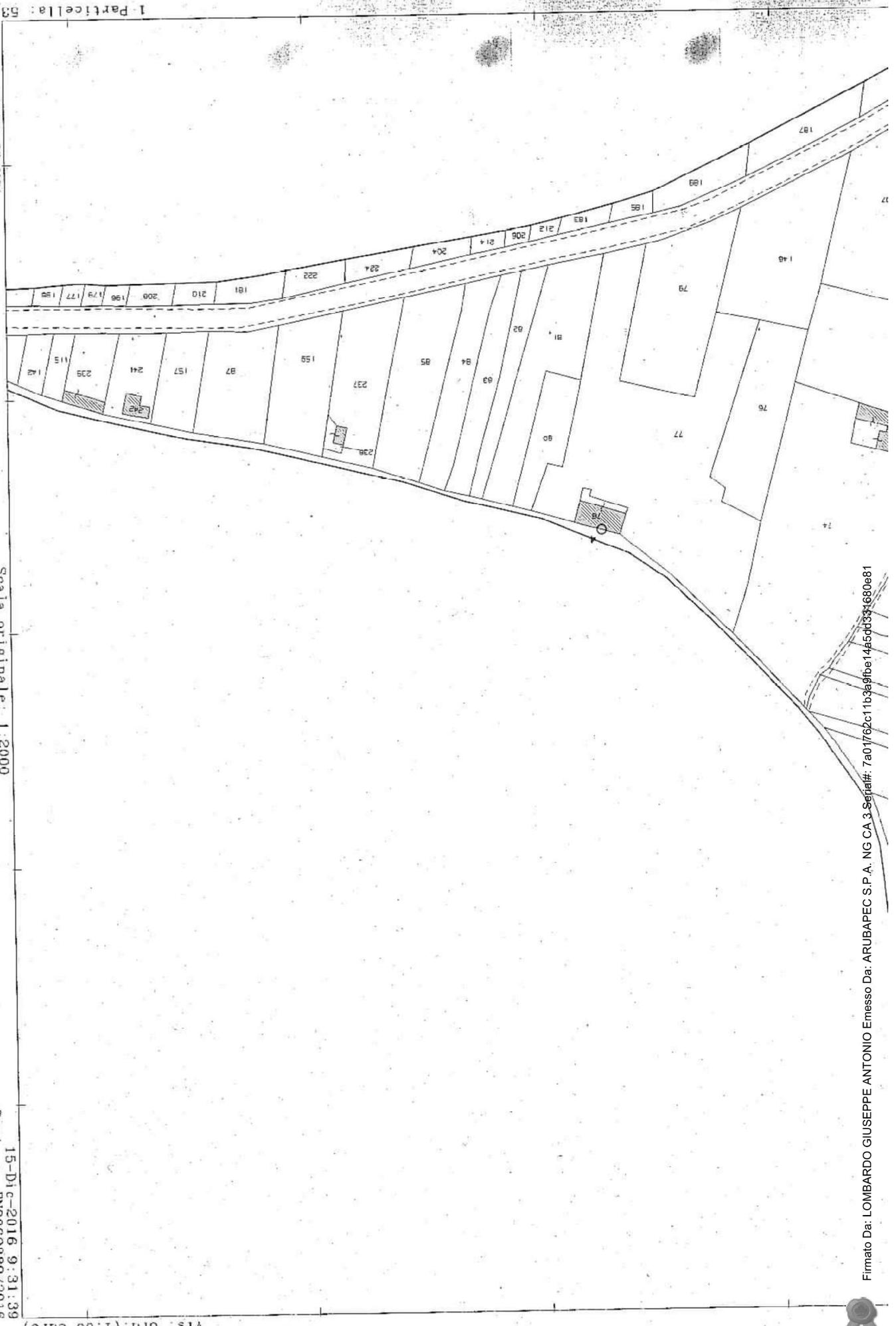




1 Particella: 53  
Comune: BARRAFRANCA  
Foglio: 23  
Richiedente: ING. LOMBARDO

Scala originale: 1:2000  
Dimensione cornice: 776.000 x 552.000 metri

15-Dic-2016 9:31:39  
Prot. n. EN0069889/2016



Firmato Da: LOMBARDO GIUSEPPE ANTONIO Emesso Da: ARUBAPEC S.P.A. NG CA 3. Serial#: 7a01762c11b3a9fbc14a5d8331680e81



Firmato Da: LOMBARDO GIUSEPPE ANTONIO Emesso Da: ARUBAPECS P.A. NG CA 3 Serial#: 7a01762c11b3a9fbc14a5dd331680e81