

Visura storica per immobile

Situazione degli atti informatizzati dal 01/01/1960 al 09/07/2024

Dati della richiesta	Comune di SAN GIORGIO BIGARELLO (Codice:H883) Provincia di MANTOVA
Catasto Fabbricati	Foglio: 20 Particella: 433 Sub.: 301

INTESTATI

1	(1) Proprietà 2/6 in regime di separazione dei beni
2	(1) Proprietà 4/6

Unità immobiliare dal 08/07/2024

N.	DATI IDENTIFICATIVI				DATI DI CLASSAMENTO				DATI DERIVANTI DA			
	Sezione Urbana	Foglio	Particella	Sub	Zona Cens.	Micro Zona	Categoria	Classe		Consistenza	Superficie Catastale	Rendita
1		20	433	301			A/10	2	3,5 vani	Totale: 137 m ²	Euro 623,62	VARIAZIONE del 04/07/2024-Pratica n. MN0067125 in atti dal 08/07/2024 ESATTA RAPPRESENTAZIONE GRAFICA (n. 67125.1/2024)
Indirizzo		VIA SORDELLO n. CM Piano T-1										
Notifica		Parità										
Annotazioni		-classamento e rendita proposti (d.m. 701/94)										

Mappali Terreni Correlati
Codice Comune H883 - Foglio 20 - Particella 433

Situazione dell'unità immobiliare dal 09/11/2015

N.	DATI IDENTIFICATIVI				DATI DI CLASSAMENTO				DATI DERIVANTI DA			
	Sezione Urbana	Foglio	Particella	Sub	Zona Cens.	Micro Zona	Categoria	Classe		Consistenza	Superficie Catastale	Rendita
1		20	433	301			A/10	2	3,5 vani	Totale: 94 m ²	Euro 623,62	Variazione del 09/11/2015 - Inserimento in visura dei dati di superficie.
Indirizzo		VIA SORDELLO n. CM Piano T-1										
Notifica		Parità										
		Mod.58 -										

Visura storica per immobile

Situazione degli atti informatizzati dal 01/01/1960 al 09/07/2024

Annotazioni		-classamento e rendita validati										
Situazione dell'unità immobiliare dal 14/06/2000												
N.	DATI IDENTIFICATIVI					DATI DI CLASSAMENTO					DATI DERIVANTI DA	
	Sezione Urbana	Foglio	Particella	Sub	Zona Cens.	Micro Zona	Categoria	Classe	Consistenza	Superficie Catastale		Rendita
1		20	433	301			A/10	2	3,5 vani		Euro 623,62 L. 1.207,500	VARIAZIONE del 14/06/2000 Pratica n. 60272 in atti dal 14/06/2000 AMPLIAMENTO-DIVERSA DISTRIBUZIONE DEGLI SPAZI INTERNI (n. 2321.1/2000)
Indirizzo		VIA SORDELLO n. CM Piano T-1										
Notifica		Partita					Mod.58					-
Annotazioni		-classamento e rendita validati										

L'intestazione alla data della richiesta deriva dai seguenti atti:

Situazione degli intestati dal 23/10/2001

N.	DATI ANAGRAFICI	CODICE FISCALE	DIRITTI E ONERI REALI
1			
DATI DERIVANTI DA			
Atto del 23/10/2001 Pubblico ufficiale NICOLINI MARIO Sede MANTOVA (MN) Repertorio n. 63868 - DIVISIONE Trascrizione n. 9269.2/2001 Reparto PI di MANTOVA - Pratica n. 201096 in atti dal 11/12/2001			

Situazione degli intestati dal 02/02/2001

N.	DATI ANAGRAFICI	CODICE FISCALE	DIRITTI E ONERI REALI
1			(1) Proprietà 4/6
2			(1) Proprietà 1/6 fino al 23/10/2001
3			(1) Proprietà 1/6 fino al 23/10/2001
DATI DERIVANTI DA			
DENUNZIA (NEI PASSAGGI PER CAUSA DI MORTE) del 02/02/2001 - US Sede MANTOVA (MN) Registrazione Volume 1354 n. 21 registrato in data 26/07/2001 - SUCC.1			

Situazione degli intestati dal 14/06/2000

N.	DATI ANAGRAFICI	CODICE FISCALE	DIRITTI E ONERI REALI
1			fino al 02/02/2001
2			fino al 02/02/2001

Visura storica per immobile

Situazione degli atti informatizzati dal 01/01/1960 al 09/07/2024

DATI DERIVANTI DA	VARIAZIONE del 14/06/2000 Pratica n. 60272 in atti dal 14/06/2000 AMPLIAMENTO-DIVERSA DISTRIBUZIONE DEGLI SPAZI INTERNI (n. 2321.1/2000)
-------------------	--

Situazione dell'unità immobiliare che ha originato il precedente dal 01/01/1992

N.	DATI IDENTIFICATIVI				DATI DI CLASSAMENTO				DATI DERIVANTI DA		
	Sezione Urbana	Foglio	Particella	Sub	Zona Cens.	Micro Zona	Categoria	Classe Consistenza		Superficie Catastale	Rendita
1		20	433 599				C/2	4	109 m ²	L. 272.500	VARIAZIONE del 01/01/1992 Variazione del quadro tariffario
Indirizzo VIA SORDELLO n. CM Piano T											
Notifica Partita 1167 Mod.58 -											

Situazione degli intestati relativa ad atto del 20/11/1986 (antecedente all'impianto meccanografico)

N.	DATI IDENTIFICATIVI				DATI DI CLASSAMENTO				DATI DERIVANTI DA		
	Sezione Urbana	Foglio	Particella	Sub	Zona Cens.	Micro Zona	Categoria	Classe Consistenza		Superficie Catastale	Rendita
1		20	433 599				C/2	4	109 m ²	L. 1.188	CLASSAMENTO AUTOMATICO del 20/11/1986 in atti dal 30/08/1990 (n. 6473/1986)
Indirizzo VIA SORDELLO n. CM Piano T											
Notifica Partita 1167 Mod.58 -											

Situazione dell'unità immobiliare dall'impianto meccanografico

N.	DATI IDENTIFICATIVI				DATI DI CLASSAMENTO				DATI DERIVANTI DA		
	Sezione Urbana	Foglio	Particella	Sub	Zona Cens.	Micro Zona	Categoria	Classe Consistenza		Superficie Catastale	Rendita
1		20	433 599								Impianto meccanografico del 30/06/1987
Indirizzo VIA SORDELLO n. CM Piano T											
Notifica Partita 1167 Mod.58 -											

L'intestazione alla data della richiesta deriva dai seguenti atti:



Direzione Provinciale di Mantova
Ufficio Provinciale - Territorio
Servizi Catastali

Data: 09/07/2024 Ora: 10.17.13

Fine

Visura n.: T93150 Pag: 4

Visura storica per immobile

Situazione degli atti informatizzati dal 01/01/1960 al 09/07/2024

Situazione degli intestati dall'impianto meccanografico

N.	DATI ANAGRAFICI	CODICE FISCALE	DIRITTI E ONERI REALI
1			
2			
DATI DERIVANTI DA			
Impianto meccanografico del 30/06/1987			

Visura telematica

Tributi speciali: Euro 0,90

* Codice Fiscale Validato in Anagrafe Tributaria.

Visura storica per immobile

Situazione degli atti informatizzati dal 01/01/1960 al 06/07/2024

Dati della richiesta	Comune di SAN GIORGIO BIGARELLO (Codice:H883) Provincia di MANTOVA
Catasto Fabbricati	Foglio: 20 Particella: 433 Sub.: 302

INTESTATI

1	(1) Proprietà 2/6 in regime di separazione dei beni
2	(1) Proprietà 4/6

Unità immobiliare dal 04/07/2024

N.	DATI IDENTIFICATIVI				DATI DI CLASSAMENTO				DATI DERIVANTI DA			
	Sezione Urbana	Foglio	Particella	Sub	Zona Cens.	Micro Zona	Categoria	Classe		Consistenza	Superficie Catastale	Rendita
1		20	433	302			C/6	3	69 m ²	Totale: 78 m ²	Euro 85,53	VARIAZIONE del 02/07/2024. Pratica n. MN0066064 in atti dal 04/07/2024 ESATTA RAPPRESENTAZIONE GRAFICA (n. 66064.1/2024)
Indirizzo		VIA SORDELLO n. CM Piano T										
Notifica		Parità										
Annotazioni		-classamento e rendita proposti (d.m. 701/94)										

Mappali Terreni Correlati
Codice Comune H883 - Foglio 20 - Particella 433

Situazione dell'unità immobiliare dal 09/11/2015

N.	DATI IDENTIFICATIVI				DATI DI CLASSAMENTO				DATI DERIVANTI DA			
	Sezione Urbana	Foglio	Particella	Sub	Zona Cens.	Micro Zona	Categoria	Classe		Consistenza	Superficie Catastale	Rendita
1		20	433	302			C/6	3	69 m ²	Totale: 69 m ²	Euro 85,53	Variazione del 09/11/2015 - Inserimento in visura dei dati di superficie.
Indirizzo		VIA SORDELLO n. CM Piano T										
Notifica		Parità										
		Mod.58										
		-										

Visura storica per immobile

Situazione degli atti informatizzati dal 01/01/1960 al 06/07/2024

Annotazioni	-classamento e rendita validati	
-------------	---------------------------------	--

Situazione dell'unità immobiliare dal 14/06/2000

N.	DATI IDENTIFICATIVI				DATI DI CLASSAMENTO				DATI DERIVANTI DA		
	Sezione Urbana	Foglio	Particella	Sub	Zona Cens.	Micro Zona	Categoria	Classe Consistenza	Superficie Catastale	Rendita	
1		20	433	302			C/6	3	69 m ²	Euro 85,53 L. 165,600	VARIAZIONE del 14/06/2000 Pratica n. 60272 in atti dal 14/06/2000 AMPLIAMENTO-DIVERSA DISTRIBUZIONE DEGLI SPAZI INTERNI (n. 2321.1/2000)
Indirizzo	VIA SORDELLO n. CM Piano T										
Notifica					Partita		Mod.58		-		
Annotazioni	-classamento e rendita validati										

L' intestazione alla data della richiesta deriva dai seguenti atti:

Situazione degli intestati dal 23/10/2001

N.	DATI ANAGRAFICI	CODICE FISCALE	DIRITTI E ONERI REALI
1			(1) Proprietà 2/6 in regime di separazione dei beni
DATI DERIVANTI DA	Atto del 23/10/2001 Pubblico ufficiale NICOLINI MARIO Sede MANTOVA (MN) Repertorio n. 63868 - DIVISIONE Trascrizione n. 9269.2/2001 Reparto PI di MANTOVA - Pratica n. 201096 in atti dal 11/12/2001		

Situazione degli intestati dal 02/02/2001

N.	DATI ANAGRAFICI	CODICE FISCALE	DIRITTI E ONERI REALI
1			(1) Proprietà 4/6
2			(1) Proprietà 1/6 fino al 23/10/2001
3			(1) Proprietà 1/6 fino al 23/10/2001
DATI DERIVANTI DA	DENUNZIA (NEI PASSAGGI PER CAUSA DI MORTE) del 02/02/2001 - US Sede MANTOVA (MN) Registrazione Volume 1354 n. 21 registrato in data 26/07/2001 - SUCC.:		

Situazione degli intestati dal 14/06/2000

N.	DATI ANAGRAFICI	CODICE FISCALE	DIRITTI E ONERI REALI
1			fino al 02/02/2001
2			fino al 02/02/2001

Visura storica per immobile

Situazione degli atti informatizzati dal 01/01/1960 al 06/07/2024

DATI DERIVANTI DA	VARIAZIONE del 14/06/2000 Pratica n. 60272 in atti dal 14/06/2000 AMPLIAMENTO-DIVERSA DISTRIBUZIONE DEGLI SPAZI INTERNI (n. 2321.1/2000)										
--------------------------	--	--	--	--	--	--	--	--	--	--	--

Situazione dell'unità immobiliare che ha originato il precedente dal 01/01/1992

N.	DATI IDENTIFICATIVI				DATI DI CLASSAMENTO				DATI DERIVANTI DA			
	Sezione Urbana	Foglio	Particella	Sub	Zona Cens.	Micro Zona	Categoria	Classe	Consistenza	Superficie Catastale	Rendita	
1		20	433 599				C/2	4	109 m²		L. 272.500	VARIAZIONE del 01/01/1992 Variazione del quadro tariffario
Indirizzo Via Sordeello n. CM Piano T												
Notifica Partita 1167 Mod.58 -												

Situazione degli intestati relativa ad atto del 20/11/1986 (antecedente all'impianto meccanografico)

N.	DATI IDENTIFICATIVI				DATI DI CLASSAMENTO				DATI DERIVANTI DA			
	Sezione Urbana	Foglio	Particella	Sub	Zona Cens.	Micro Zona	Categoria	Classe	Consistenza	Superficie Catastale	Rendita	
1		20	433 599				C/2	4	109 m²		L. 1.188	CLASSAMENTO AUTOMATICO del 20/11/1986 in atti dal 30/08/1990 (n. 6473/1986)
Indirizzo Via Sordeello n. CM Piano T												
Notifica Partita 1167 Mod.58 -												

Situazione dell'unità immobiliare dall'impianto meccanografico

N.	DATI IDENTIFICATIVI				DATI DI CLASSAMENTO				DATI DERIVANTI DA			
	Sezione Urbana	Foglio	Particella	Sub	Zona Cens.	Micro Zona	Categoria	Classe	Consistenza	Superficie Catastale	Rendita	
1		20	433 599									Impianto meccanografico del 30/06/1987
Indirizzo Via Sordeello n. CM Piano T												
Notifica Partita 1167 Mod.58 -												

L'intestazione alla data della richiesta deriva dai seguenti atti:



Direzione Provinciale di Mantova
Ufficio Provinciale - Territorio
Servizi Catastali

Data: 06/07/2024 Ora: 10.07.59

Fine

Visura n.: T30709 Pag: 4

Visura storica per immobile

Situazione degli atti informatizzati dal 01/01/1960 al 06/07/2024

Situazione degli intestati dall'impianto meccanografico

N.	DATI ANAGRAFICI	CODICE FISCALE	DIRITTI E ONERI REALI
1			fino al 14/06/2000
2			fino al 14/06/2000
DATI DERIVANTI DA			
	Impianto meccanografico del 30/06/1987		

Visura telematica

Tributi speciali: Euro 0,90

* Codice Fiscale Validato in Anagrafe Tributaria.

Visura storica per immobile

Situazione degli atti informatizzati dal 01/01/1960 al 06/07/2024

Dati della richiesta	Comune di SAN GIORGIO BIGARELLO (Codice:H883) Provincia di MANTOVA
Catasto Fabbricati	Foglio: 20 Particella: 600 Sub.: 4

INTESTATI

1	(1) Proprietà 2/6 in regime di separazione dei beni
2	(1) Proprietà 4/6

Unità immobiliare dal 04/07/2024

N.	DATI IDENTIFICATIVI				DATI DI CLASSAMENTO				DATI DERIVANTI DA			
	Sezione Urbana	Foglio	Particella	Sub	Zona Cens.	Micro Zona	Categoria	Classe		Consistenza	Superficie Catastale	Rendita
1		20	600	4			C/6	1	50 m ²	Totale: 62 m ²	Euro 43,90	VARIAZIONE del 02/07/2024. Pratica n. MN0066062 in atti dal 04/07/2024 DIVERSA DISTRIBUZIONE DEGLI SPAZI INTERNI-FRAZIONAMENTO E FUSIONE-VARIAZIONE DI TOPONOMASTICA (n. 66062.1/2024)
Indirizzo		VIA SORDELLO n. 5 Piano S1										
Notifica		Mod.58										
Annotazioni		-classamento e rendita proposti (d.in. 701/94)				Partita						

Mappali Terreni Correlati
Codice Comune H883 - Foglio 20 - Particella 600

L'intestazione alla data della richiesta deriva dai seguenti atti:

Situazione degli intestati dal 02/07/2024

N.	DATI ANAGRAFICI	CODICE FISCALE	DIRITTI E ONERI REALI
1			(1) Proprietà 2/6 in regime di separazione dei beni

Visura storica per immobile

Situazione degli atti informatizzati dal 01/01/1960 al 06/07/2024

DATI DERIVANTI DA	Atto del 23/10/2001 Pubblico ufficiale NICOLINI MARIO Sede MANTOVA (MN) Repertorio n. 63868 - DIVISIONE Trascrizione n. 9269.2/2001 Reparto PI di MANTOVA - Pratica n. 201096 in atti dal 11/12/2001
--------------------------	--

Situazione degli intestati dal 02/07/2024

N.	DATI ANAGRAFICI	CODICE FISCALE	DIRITTI E ONERI REALI
1			(1) Proprieta' 4/6
DATI DERIVANTI DA	DENUNZIA (NEI PASSAGGI PER CAUSA DI MORTE) del 02/02/2001 - US Sede MANTOVA (MN) Registrazione Volume 1354 n. 21 registrato in data 26/07/2001 - SUCC.:		

Per ulteriori variazioni richiedere le visure storiche dei seguenti immobili soppressi, originari del precedente

Foglio 20 Particella 600 Subalterno 1; Foglio 20 Particella 600 Subalterno 2;

Visura telematica

Tributi speciali: Euro 0,90

* Codice Fiscale Validato in Anagrafe Tributaria.

Visura storica per immobile

Situazione degli atti informatizzati dal 01/01/1960 al 06/07/2024

Dati della richiesta	Comune di SAN GIORGIO BIGARELLO (Codice:H883) Provincia di MANTOVA
Catasto Fabbricati	Foglio: 20 Particella: 600 Sub.: 3

INTESTATI

1	(1) Proprietà 2/6 in regime di separazione dei beni
2	(1) Proprietà 4/6

Unità immobiliare dal 04/07/2024

N.	DATI IDENTIFICATIVI				DATI DI CLASSAMENTO				DATI DERIVANTI DA			
	Sezione Urbana	Foglio	Particella	Sub	Zona Cens.	Micro Zona	Categoria	Classe		Consistenza	Superficie Catastale	Rendita
1		20	600	3			A/7	3	6,5 vani	Totale: 139 m ² Totale: escluse aree scoperte**,: 136 m ²	Euro 453,19	VARIAZIONE del 02/07/2024. Pratica n. MN0066062 in atti dal 04/07/2024 DIVERSA DISTRIBUZIONE DEGLI SPAZI INTERNI-FRAZIONAMENTO E FUSIONE-VARIAZIONE DI TOPONOMASTICA (n. 66062.1/2024)
Indirizzo		VIA SORDELLO n. 5 Piano T-I										
Notifica		Partita										
Annotazioni		-classamento e rendita proposti (d.m. 701/94) Mod.58										

Mappali Terreni Correlati
Codice Comune H883 - Foglio 20 - Particella 600

L'intestazione alla data della richiesta deriva dai seguenti atti:

Situazione degli intestati dal 02/07/2024

N.	DATI ANAGRAFICI	CODICE FISCALE	DIRITTI E ONERI REALI
1			(1) Proprietà 2/6 in regime di separazione dei beni

Visura storica per immobile

Situazione degli atti informatizzati dal 01/01/1960 al 06/07/2024

DATI DERIVANTI DA	Atto del 23/10/2001 Pubblico ufficiale NICOLINI MARIO Sede MANTOVA (MN) Repertorio n. 63868 - DIVISIONE Trascrizione n. 9269.2/2001 Reparto PI di MANTOVA - Pratica n. 201096 in atti dal 11/12/2001
--------------------------	--

Situazione degli intestati dal 02/07/2024

N.	DATI ANAGRAFICI	CODICE FISCALE	DIRITTI E ONERI REALI
1			(1) Proprieta' 4/6
DATI DERIVANTI DA	DENUNZIA (NEI PASSAGGI PER CAUSA DI MORTE) del 02/02/2001 - US Sede MANTOVA (MN) Registrazione Volume 1354 n. 21 registrato in data 26/07/2001 - SUCC.		

Per ulteriori variazioni richiedere le visure storiche dei seguenti immobili soppressi, originari del precedente

Foglio 20 Particella 600 Subalterno 1; Foglio 20 Particella 600 Subalterno 2;

Visura telematica

Tributi speciali: Euro 0,90

* Codice Fiscale Validato in Anagrafe Tributaria.

** Si intendono escluse le "superfici di balconi, terrazzi e aree scoperte pertinenziali e accessorie, comunicanti o non comunicanti" (cfr. Provvedimento del Direttore dell'Agenzia delle Entrate 29 marzo 2013).

Agenzia delle Entrate
CATASTO FABBRICATI
Ufficio Provinciale di
Mantova

Dichiarazione protocollo n. MN0067125 del 04/07/2024

Comune di San Giorgio Bigarello

Via Sordello

civ. CM

Identificativi Catastali:

Sezione:

Foglio: 20

Particella: 433

Subalterno: 301

Compilata da:

Bonaffini Massimo

Iscritto all'albo:
Architetti

Prov. Mantova

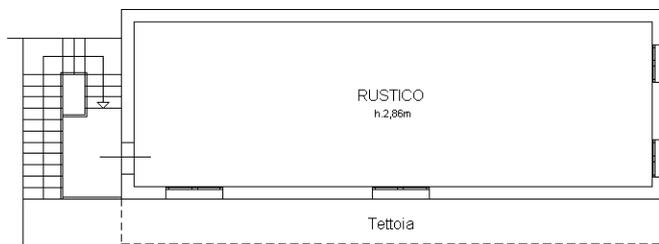
N. 151

Planimetria

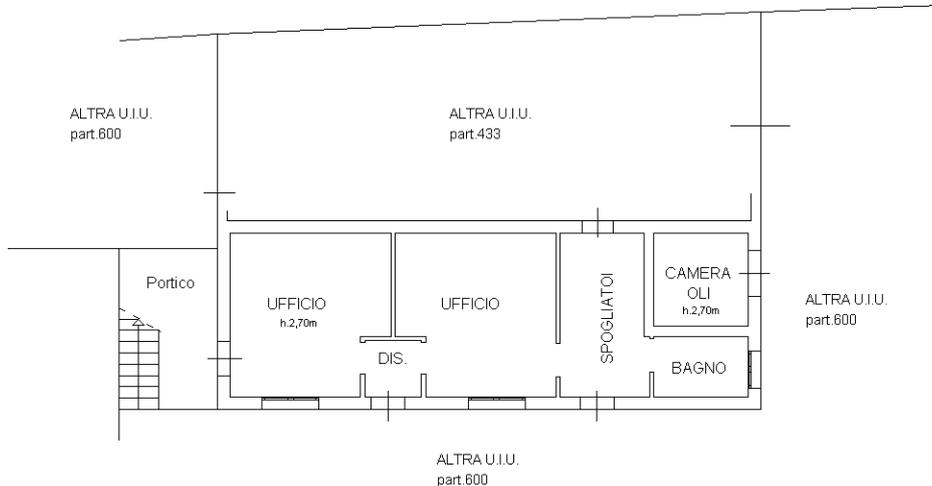
Scheda n. 1

Scala 1:200

PIANO PRIMO



PIANO TERRA



Ultima planimetria in atti

Catasto dei Fabbricati - Situazione al 09/07/2024 - Comune di SAN GIORGIO BIGARELLO(H883) - < Foglio 20 - Particella 433 - Subalterno 301 >
VIA SORDELLO n. CM Piano T-1

Agenzia delle Entrate
CATASTO FABBRICATI
Ufficio Provinciale di
Mantova

Dichiarazione protocollo n. MN0066064 del 02/07/2024

Comune di San Giorgio Bigarello

Via Sordello

civ. CM

Identificativi Catastali:

Sezione:

Foglio: 20

Particella: 433

Subalterno: 302

Compilata da:

Bonaffini Massimo

Iscritto all'albo:
Architetti

Prov. Mantova

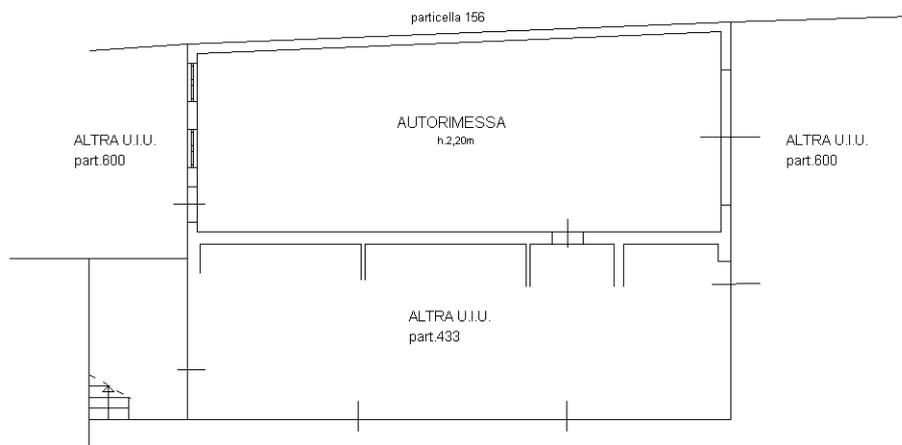
N. 151

Planimetria

Scheda n. 1

Scala 1:200

PIANO TERRA



Ultima planimetria in atti

Agenzia delle Entrate
CATASTO FABBRICATI
Ufficio Provinciale di
Mantova

Dichiarazione protocollo n. MN0066062 del 02/07/2024

Comune di San Giorgio Bigarello

Via Sordello

civ. 5

Identificativi Catastali:

Sezione:

Foglio: 20

Particella: 600

Subalterno: 4

Compilata da:

Bonaffini Massimo

Iscritto all'albo:
Architetti

Prov. Mantova

N. 151

Planimetria

Scheda n. 1

Scala 1:200

PIANO SEMINTERRATO

ALTRA U.I.U.
particella 301



Ultima planimetria in atti

Agenzia delle Entrate
CATASTO FABBRICATI
Ufficio provinciale di
Mantova

Dichiarazione protocollo n. MN0066062 del 02/07/2024
Comune di San Giorgio Bigarello
Via Sordello

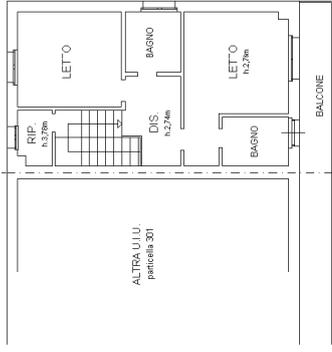
civ. 5

Identificativi Catastali:
Sezione:
Foglio: 20
Particella: 500
Subalterno: 3

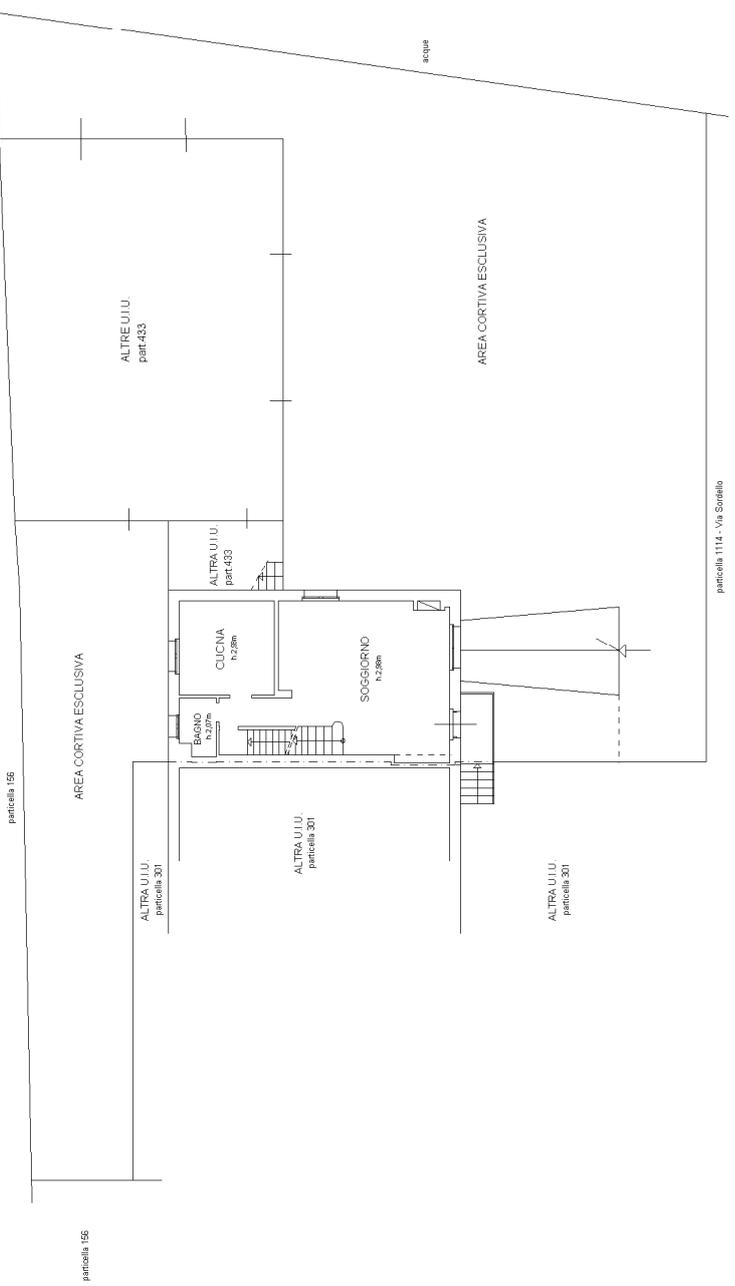
Compilata da:
Bonaffini Massimo
Iscritto all'albo:
Architetti
Prov. Mantova
N. 151

Scala 1: 200

PIANO PRIMO



PIANO TERRA





N=5002400

E=1644200

1 Particella: 600